

Immobilien Karteikarte Scheda immobile

Verdiplatz Bozen Piazza Verdi Bolzano

Code 10009











Inhaltsverzeichnis Indice Kataster.....3 1 1 BLP - Bauleiplan3 PUC – Piano urbanistico............ 3 2 2 Beschreibung3 3 3 Stato 3 4 Zustand......3 4 Vertraglich4 Contrattuale......4 5 5 6 Plan.....4 6 Planimetria 4

7

Fotos......5

7

Foto......5

1 Kataster

Parzelle Particella	K.G. C.C.	E.Z. P.T.	Fläche m² Superficie m²
B.p. P.ed. 847	Bozen Bolzano	588 II	164,00
B.p. P.ed. 847	Bozen Bolzano	588 II	269,00
B.p. P.ed. 847	Bozen Bolzano	588 II	269,00

2 BLP - Bauleiplan

Denkmalschutz

3 Beschreibung

Die Gemeinde Bozen ist interessiert und ist für den Bau einer Fahrradverleihstelle innerhalb eines Teils der Struktur. Weiters liegt es im Interesse, dass die Struktur in das von der Provinz definierte Fahrradverleihnetz fällt. Struktur ist unter historischem strukturellem Schutz.

4 Zustand

- ✓ WC
- ✓ Büro
- ✓ Werkstatt
- ✓ Abstellraum/Magazin
- ✓ Elektrosystem
- ✓ Hydraulikanalge
- × Heizanlage
- ✓ Telefonanlage
- × Brandschutz
- × Alarmsystem
- × Videoüberwachung

2 PUC – Piano urbanistico

Vincolo tutela

3 Descrizione

Catasto

Il Comune di Bolzano ha interesse ed è disponibile alla realizzazione di un punto noleggio biciclette all'interno di parte della struttura. L'interesse che la struttura rientri nella rete di noleggio biciclette definita dalla provincia. Struttura in tutela di interesse strutturale storico.

4 Stato

- ✓ Servizi igenici
- ✓ Ufficio
- ✓ Officina
- ✓ Deposito/magazzino
- ✓ Impianto elettrico
- ✓ Impianto idraulico
- × Impianti di riscaldamento
- ✓ Impianto telefonico
- × Prevenzione incendi
- × Impianto allarme
- Impianto videosorveglianza

5 Vertraglich

Eigentümer ist die Gemeinde Bozen.

Konzessionsvertrag zwischen Gemeinde Bozen und STA.

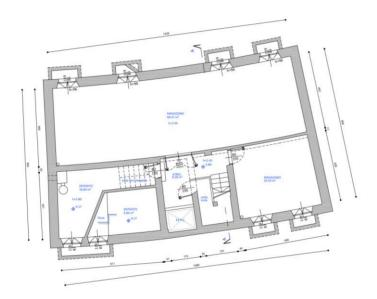
5 Contrattuale

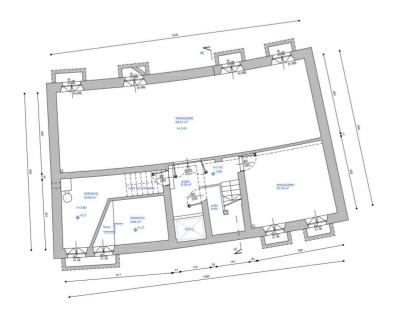
Proprietario è il Comune di Bolzano.

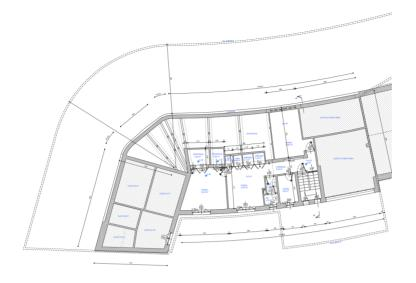
Contratto di concessione tra Comune di Bolzano e STA.

6 Plan

6 Planimetria







7 Fotos 7 Foto

